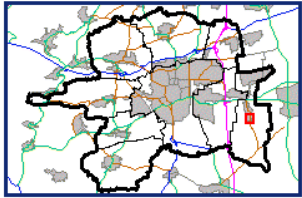



Anlage - Musterbeispiel eines Datenblatts zu einer Baulücke im Geodatenportal der Stadt

Beispiel: Städtisches Grundstück

Stadt Landau in der Pfalz



Themen (GeoDatenExplorer)

- ☐ LD_Baugrundstücke
- ☒ Baulücken
- ☐ Baugrundstücke
- ☒ Liegenschaftskarte RP Ba
- ☐ Liegenschaftskarte
- ☒ RLP VermKV WMS BasisL
- ☐ Haltestellen
- ☒ Rettungspunkte Forst RP
- ☐ BORIS RLP Basisdienst 2
- ☒ LD_LiKa_SGK

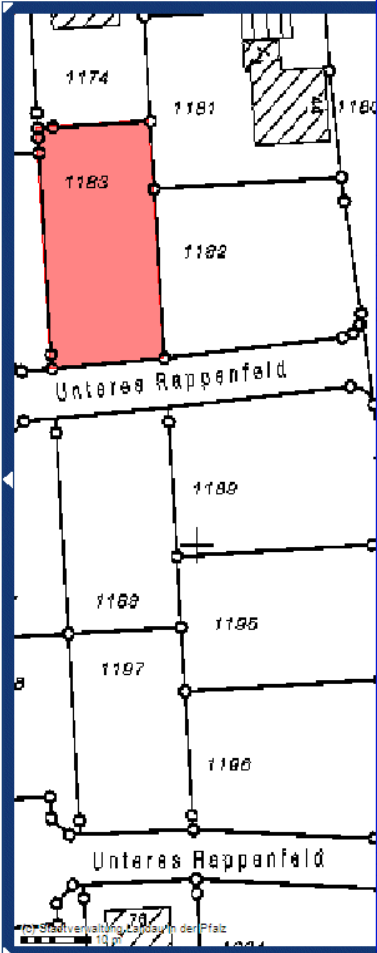
Suchen nach ...

Legende

Druck

Kontakt / Impressum / Hilfe

GeoPortal.Landau /



1174 1181 1182 1183 1188 1189 1195 1197 1198

Unteres Rappenfeld

Stadt Landau in der Pfalz

Info Baulücken - Windows Internet Explorer

Stadt Landau in der Pfalz

GeoPortal.Landau / Info Baulücken:

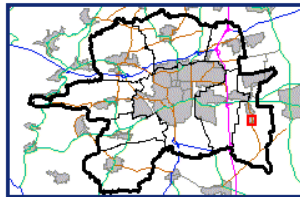
Flurstückskennzeichen:	5553-1178/000
Gemarkung:	Mörlheim
Lagebezeichnung:	Unteres Rappenfeld
Fläche:	521 qm
Bebauungsplan, Plandarstellung:	http://geoportal.landau.de/BPI_E7_Aenderung_Unteres_Rappenfeld.pdf
Bebauungsplan, textl. Festsetzungen:	http://geoportal.landau.de/TF_E7_Aenderung_Unteres_Rappenfeld.pdf
Eigentumshinweis:	Stadt Landau
Link zu Foto:	zum Foto
Derzeitige Nutzung:	Bauplatz
Vorgesehene Nutzung:	WA (Allgemeines Wohngebiet)
Baurecht:	Bebauungsplan
Hinweis:	Bei einem Bebauungsplan richtet sich die Bebaubarkeit eines Grundstückes nach den textlichen Festsetzungen eines Bebauungsplans.

Falls Sie an vorgenanntem Flurstück Kaufinteresse haben, können Sie sich über folgende Kontaktdaten mit dem Eigentümer bzw. Verkäufer in Verbindung setzen.

Name: Stadt Landau, Liegenschaftsabteilung, Herr Hutter
Adresse: Marktstraße 50, 76829 Landau
Festnetz: 06341/13-2301
Mobil: -
eMail: manfred.hutter@landau.de

Bei Fragen zur Bebaubarkeit oder bei sonstigen Fragen zu dieser Baulücke, wenden Sie sich bitte an das Bürgerbüro für Bauangelegenheiten (im Stadtbauamt)
Königstraße 21, 76829 Landau in der Pfalz
Telefon: 06341/13-6805
eMail: buergerbuero.stadtbauamt@landau.de

Beispiel: Privatgrundstück



Themen (GeoDatenExplorer)

- ☐ LD_Baugrundstücke
- ☒ Baulücken
- ☐ Baugrundstücke
- ☒ Liegenschaftskarte RP Ba
- ☐ Liegenschaftskarte
- ☒ RLP VermKV WMS BasisL
- ☒ Haltestellen
- ☒ Rettungspunkte Forst RP
- ☒ BORIS RLP Basisdienst 2
- ☒ LD_LiKa_SGK

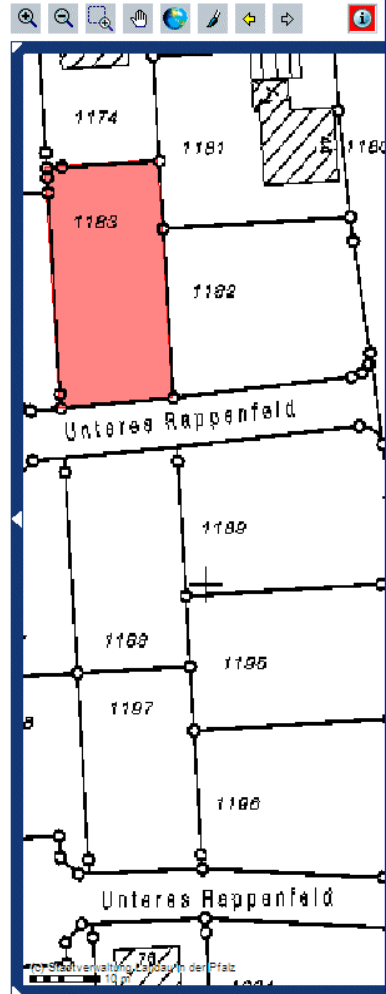
Suchen nach ...

Legende

Druck

Kontakt / Impressum / Hilfe

GeoPortal.Landau /



Info Baulücken - Windows Internet Explorer

Stadt Landau in der Pfalz



GeoPortal.Landau / Info Baulücken:

Flurstückskennzeichen:	5553-1178/000
Gemarkung:	Mörlheim
Lagebezeichnung:	Unteres Rappenfeld
Fläche:	521 qm
Bebauungsplan, Plandarstellung:	http://geoportal.landau.de/BPI_E7_Aenderung_Unteres_Rappenfeld.pdf
Bebauungsplan, textl. Festsetzungen:	http://geoportal.landau.de/TF_E7_Aenderung_Unteres_Rappenfeld.pdf
Eigentumshinweis:	Privat
Link zu Foto:	zum Foto
Derzeitige Nutzung:	Bauplatz
Vorgesehene Nutzung:	WA (Allgemeines Wohngebiet)
Baurecht:	Bebauungsplan
Hinweis:	Bei einem Bebauungsplan richtet sich die Bebaubarkeit eines Grundstuecks nach den textlichen Festsetzungen eines Bebauungsplans.

Falls Sie an vorgenanntem Flurstück Kaufinteresse haben, können Sie sich über folgende Kontaktdaten mit dem Eigentümer bzw. Verkäufer in Verbindung setzen.

Name: Hans Mustermann
 Adresse: Musterstraße 17a, 76999 Musterdorf
 Festnetz: 06341 / 12 34 56
 Mobil: 0171 / 12 34 56 78
 eMail: hans.mustermann@ld.de

Bei Fragen zur Bebaubarkeit oder bei sonstigen Fragen zu dieser Baulücke, wenden Sie sich bitte an das Bürgerbüro für Bauangelegenheiten (im Stadtbauamt)
 Königstraße 21, 76829 Landau in der Pfalz
 Telefon: 06341/13-6805
 eMail: buergerbuero.stadtbauamt@landau.de

Muster